

PARQUE NATURAL CHICAQUE UNA ALTERNATIVA PARA LAS PRACTICAS
DE CAMPO DE LOS ESTUDIANTES DE TURISMO

DIANA MARCELA REYES REYES
ENITH TELLO MOGOLLON

CORPORACIÓN UNIVERSITARIA UNITEC
FACULTAD DE ADMINISTRACION DE AEROLINEAS Y AGENCIAS DE VIAJES
BOGOTA D.C.

2003

PARQUE NATURAL CHICAQUE UNA ALTERNATIVA PARA LAS PRACTICAS DE
CAMPO DE LOS ESTUDIANTES DE TURISMO

DIANA MARCELA REYES REYES
ENITH TELLO MOGOLLON

TESIS

JHONNY SARMIENTO SANTANA
ADMINISTRADOR DE AEROLINEAS Y AGENCIAS DE VIAJES

CORPORACIÓN UNIVERSITARIA UNITEC
FACULTAD DE ADMINISTRACIÓN DE AEROLINEAS Y AGENCIAS DE VIAJES
BOGOTÁ D.C.

2003

Nota de aceptación:

Firma del presidente del jurado

Firma del jurado

Firma del jurado

Bogotá D.C., 25 de noviembre de 2003

Esté proyecto de grado queremos dedicarlo a las personas que han estado con nosotras en los momentos bueno y también en los momentos de dificultad, a quienes siempre han creído y han puesto sus esperanzas en un futuro mejor para nosotras; esas personas que nos dieron la vida. Nuestro Padres.

JAIRO TELLO FLOREZ

GLADYS STELLA MOGOLLON (padres de Enith)

RAMON REYES

GRACIELA REYES (padres de Diana)

AGRADECIMIENTOS

Los Autores de esta Tesis agradecemos a:

Jhonny Sarmiento Santana, Administrador de Aerolíneas y Agencias de Viajes, por sus valiosas Orientaciones.

Edward y Giovanni Pacheco Tarazona, por estar con nosotras en las salidas de campo brindándonos su compañía y apoyo incondicional.

Pedro Parra, Ingeniero de sistemas, ejerciendo actualmente en la Universidad de los Andes, por su constante motivación y apoyo para poder llevar a cabo nuestras expectativas en este trabajo.

CONTENIDO

	Pág.
INTRODUCCIÓN	8
1. PROBLEMA	9
1.1. Descripción del problema	9
1.2. Formulación del Problema	10
1.3. Justificación	10
1.4. Objetivos de la Investigación	11
1.4.1. Objetivos Generales	11
1.4.2. Objetivos Específicos	11
2. MARCO TEÓRICO	13
2.1. Antecedentes del Problema	13
2.2. Marco Teórico Conceptual	14
3. DISEÑO METODOLÓGICO	15
3.1. Tipo De Investigación	15
3.1.1. Descriptivo	15
3.2. Recopilación de Información	15
3.2.1. Investigación Bibliotecas	16
3.2.2. Entidades de Turismo	16
3.2.3. Investigación en Internet	16
3.2.4. Práctica de Campo	16
3.3. Población y Muestra	16
3.3.1. Población Objeto	16
3.3.2. Muestra	16
FORMATO DE ENCUESTA	17
4. PRESUPUESTO	18

5. TURISMO	19
5.1. Clases de Turismo	19
5.1.1. Según Origen	20
5.1.2. Según Número	20
5.1.3. Según la Edad	21
5.1.4. Según el Medio de Transporte	21
5.2. Formas de Turismo	21
5.2.1. Etnoturismo	22
5.2.2. Agroturismo	22
5.2.3. Acuaturismo	22
5.2.4. Ecoturismo	22
6. ECOTURISMO	23
6.1.1. Ecoturismo en Parques Naturales	23
6.1.2. Objetivos del ecoturismo	24
6.1.3. principios Generales del Ecoturismo	24
6.1.4. Ecoturismo Sostenible	25
6.1.4.1. Demanda	25
6.1.4.2. Oferta	28
7. ENTIDADES AMBIENTALES	30
7.1. Ministerio del Medio Ambiente	30
7.1.1. Misión	30
7.1.2. Visión	30
7.1.3. Objetivos generales	30
7.2. Unidad Administrativa Especial Sistemas de Parques Nacionales Naturales	31
7.2.1. U.A.E.S.P.N.N.	31
7.2.2. Objetivos	31
8. PARQUES NACIONALES NATURALES DE COLOMBIA	33
9. PARQUE NATURAL CHICAQUE	47
9.1. Reseña Histórica	47

9.2. Ubicación Geográfica	48
9.3. Situación Geográfica	48
9.4. Suelo	49
9.5. Fauna	50
9.6. Flora	55
9.7. Atractivos del Parque Natural Chicaque	60
9.7.1. Bosque de Niebla	60
9.7.2. El Mirador	62
9.8. Hidrografía	63
10. INFRAESTRUCTURA Y SERVICIOS EN EL PARQUE NATURAL CHICAQUE.	65
10.1. Rutas dentro del Parque	65
10.2. Alojamiento; El Refugio	67
10.3. Zona de Camping	68
10.4. Servicio de Restaurante	69
10.5. Servicios Adicionales	70
10.5.1. Servicio de Guías	70
10.5.2. Servicio de Caballos	70
10.6. Seguridad en el Parque	71
11. ACTIVIDADES DENTRO DEL PARQUE	72
12. COMO SE PROMOCIONA EL PARQUE	73
13. REGLAMENTO	74
14. RUTAS DE ACCESO	76
15. GRÁFICAS Y CONCLUSIONES DE LA ENCUESTA	77
16. PROPUESTAS	82
17. CONCLUSIONES	87
GLOSARIO	88
BIBLIOGRAFÍA	89
ANEXOS	90

INTRODUCCIÓN

Conociendo la grave situación en materia de ecología en nuestro país hemos hecho este proyecto para así dar a conocer a todos ustedes las maravillas que aún se conservan.

Nuestra sociedad no está acostumbrada a frecuentar los parques naturales y por este motivo intentaremos concienciarlos de la importancia que tiene respirar el aire puro y fresco.

Cuando escuchamos hablar de vacaciones nos llega a nuestra mente el mar, la playa y sol, pero existen otras alternativas tales como los parques naturales.

Podemos notar el contraste que existe entre los parques naturales y la ciudad, alejándonos de la contaminación para transportarnos a un mundo de fantásticos sonidos que el viento y la fauna nos regala.

Este parque esta situado al sur-oeste de Bogotá, a tan sólo media hora; donde encontramos una excelente fauna y flora que a través de los años se ha conservado para hoy la disfrutemos y también la conservemos.

Tiene unos paisajes extraordinarios, colmados de senderos y, altas y filosas rocas que se funden en el misterioso Bosque de Niebla, por el cual es muy famoso, pues está ubicado en uno de los picos más elevados de la ciudad, junto al Salto de Tequendama, donde podemos divisar algunas ciudades como Armenia, Ibagué y Girardot.

Entre la fauna podemos rescatar la Morácea, Mirtácea, Palmácea, Laurácea y Fagáceas, y como un atractivo adicional también encontramos el Negro masa en Pie. Es una gran capa de hojarasca mezclada con tierra negra y demás vegetales típico de un bosque hábitat que albergan gran cantidad de animales.

1. PROBLEMA

PARQUE NATURAL CHICAQUE, UNA ALTERNATIVA PARA EL DESARROLLO PROFESIONAL DE LOS ESTUDIANTES DE TURISMO.

1.1. DESCRIPCION DEL PROBLEMA:

A medida que el hombre avanza en muchos campos vemos como se logran metas que antes pensábamos inalcanzables, como el desarrollo de la Tecnología, la medicina que cada vez dan nuevas esperanzas con enfermedades que antes no la tenían, en fin, tantos avances que se han realizado para nuestro bienestar, pero hemos dejado a un lado una parte muy importante para toda la humanidad y para todos nuestro descendientes; El medio ambiente y los Recursos Naturales.

Colombia posee diversos parques naturales los cuales muchos turistas no conocen o ignoran que existen, sin contar con los problemas de orden publico que han limitado la exploración de estos sitios naturales, los cuales son de gran importancia para el desarrollo del país y aun más para nuestro desempeño en esta carrera de Administración de Aerolíneas y Agencias de Viajes.

Aprovechado este hecho y el que este año sea el año Internacional del Ecoturismo, se quiere mostrar algunas riquezas naturales que tenemos en nuestro País.

Queremos resaltar esta investigación basándonos en el parque Natural CHICAQUE, el cual esta a las afueras de Bogotá, apenas a unos minutos de Soacha; se considera que es un parque muy rico en Naturaleza y gracias a su ubicación y buen manejo del espacio, se pueden conocer diferentes sitios de Cundinamarca, sin contar que es una buena oportunidad

para reanudar las salidas Pedagógicas de las Universidades con Facultades relacionadas con el turismo, las cuales se han visto afectadas por los problemas de orden publico y se han tenido que cancelar estas salidas por seguridad, es por esto que aprovecharemos el conocimiento que hemos adquirido en esta investigación acerca del parque para mostrar que todavía hay sitios por rescatar con toda la seguridad.

1.2. FORMULACION DEL PROBLEMA:

¿Cómo podemos promover el Ecoturismo a través de la visita a los parques Naturales e incentivar las salidas pedagógicas en las universidades, como medio de aprendizaje?

Con esta Monografía se muestra en general que Colombia posee Recursos como los parques Naturales que se encuentran en todo el país, parques que son un gran atractivo, por su Fauna, Flora, y podemos disfrutar de los climas tan variados que en ellos se ven.

En la actualidad se encuentran diversos Parques Naturales lo cual en esta investigación nos ha permitido conocer las riquezas que poseen, basándose en este conocimiento es preciso sentar un precedente en el Ecoturismo como; reconocer que este no puede ser de interés general, puesto que las aglomeraciones acaban con los recursos naturales.

1.3 JUSTIFICACION:

Son importantes, las reservas Naturales, así como las necesidades del turista porque de ellos depende el futuro del turismo en todas partes del mundo.

El sector turístico en Colombia se ha visto afectado, algunas veces por problemas de orden público y la falta de responsabilidad para con ellos desconociendo lo sobresaliente que tenemos en comparación con otros países.

Es por esto que se esta trabajando con el parque Chicaque; uno de los parques que están investigados, este cuenta con Hotel, con zona de Camping, restaurante, publicidad, mercadeo, entre otros; son muy pocos los que han tenido la posibilidad de conocer este parque, por ignorar que existe o por problemas tipo político, económico o social.

Con este trabajo específicamente queremos mostrar que tenemos muchos sitios que vale la pena rescatar, conocer y poder ayudar al desarrollo de las actividades universitarias, las cuales consideramos, son importantes para el crecimiento personal de cada uno de nosotros.

1.4 OBJETIVOS DE LA INVESTIGACIÓN

1.4.1 OBJETIVOS GENERALES

Elaborar una propuesta pedagógica para las universidades que tengan carreras relacionadas en el turismo, permitiendo fomentar la practica del ecoturismo, a través del conocimiento y visita al Parque Natural Chicaque.

1.4.2 OBJETIVOS ESPECIFICOS

- ✓ Determinar los niveles de desarrollo del Ecoturismo en Colombia.
- ✓ Identificar a través de un análisis DOFA la situación actual del parque Natural Chicaque y la posibilidad que ofrece como alternativa para los futuros profesionales del turismo.

- ✓ Establecer las necesidades de las universidades que ofrecen carreras relacionadas con el turismo, sobre las salidas pedagógicas.
- ✓ Elaborar una propuesta pedagógica para los estudiantes y así tener un buen desarrollo en el campo del Turismo.

2. MARCO TEORICO

El Ecoturismo como tal pretende concienciar a los seres humanos a proteger la naturaleza y la cultura; si bien Colombia posee una diversidad de flora y fauna mayor que en cualquier otro país, esta sería una oportunidad para cuidarlas.

Cuidar las reservas Naturales no es decir; No las podemos tocar, sino es aprender a convivir con ella, aprovecharla sin dañarla.

Una forma de disfrutar la naturaleza es promoviéndola para que los turistas conozcan más de ellas, por eso es necesario que los visitantes y las personas vinculadas con las áreas de protección se concienticen del cuidado que se debe tener con estos sitios; como Administradores de Aerolíneas y Agencias de Viajes es un deber colaborar con estos sitios, pues sin ellos no existiría en gran parte el Turismo, del cual depende nuestro desarrollo, siendo así necesario para nosotros, conocer sitios como este Parque y poder hablar con propiedad; si bien es cierto que la inseguridad es un problema por el cual estamos atravesando, también y gracias a esta investigación podemos constatar que es en gran parte la sugestión que tenemos los Colombianos que no nos permite aprovechar los recursos naturales del país.

2.1 ANTECEDENTES DEL PROBLEMA

El Ecoturismo como tal existe desde hace muchos años atrás, se podría decir que desde siempre, pero hasta hace poco se le ha tenido en cuenta como otra alternativa de turismo, pues siempre que hablamos de turismo nos imaginamos playa, sol, mar, lujosos Hoteles, etc.

2.2 MARCO TEORICO CONCEPTUAL

Colombia posee diversos parques Naturales de los cuales desafortunadamente muchos de nosotros no conocemos debido a la inseguridad por la que atravesamos en este momento un caso especifico puede ser el del Parque Natural Chicaque, que su nombre para algunos puede ser indiferente, pero gracias a la investigación que hemos realizado podemos decir que es un parque muy atractivo para las salidas pedagógicas ya que cuenta con un paisaje, una vegetación hermosa, comodidades para los turistas como Hotel, Zona para Camping, restaurante, entre otros; Además de no presentar problemas de orden publico.

3. DISEÑO METODOLOGICO

Realizar un plan organizado y sistemático, empezando por contar con la colaboración de la Directora del Parque Chicaque, para la investigación profunda de este, ofreciendo un buen trabajo, realizando encuestas que nos permitan ver la necesidad de los estudiantes en el campo del turismo, acerca de las salidas pedagógicas y así encontrar una solución al problema.

3.1 TIPO DE INVESTIGACION

3.1.1. DESCRIPTIVO

Esta es una Investigación descriptiva, que nos lleva a analizar, investigar, hallar la realidad y preguntarnos sobre un hecho posiblemente anormal estableciendo Hipótesis para luego dar soluciones concretas para el buen desarrollo del problema.

3.2 RECOPIACION DE INFORMACIÓN

3.2.1. INVESTIGACIÓN BIBLIOTECAS:

Buscamos información general en libros y en Monografías sobre ecoturismo para así tener más conocimiento sobre este tema y llegar a un problema específico, para trabajarlo en nuestro proyecto.

3.2.2. INVESTIGACIÓN EN ENTIDADES RELACIONADAS CON EL TURISMO:

Visitamos la Unidad Administrativa de Sistema de Parques Naturales para recibir orientación sobre todos los parques naturales, de los cuales tuviéramos la oportunidad de trabajar.

3.2.3. INVESTIGACIÓN EN INTERNET:

Consultamos la página de parques naturales de Colombia para recopilar información sobre parques de Cundinamarca que no tengan problemas de Orden Publico.

3.2.4. PRACTICA DE CAMPO:

Se hicieron varios recorridos por los senderos del parque, conocimos su ubicación, clima, el personal que labora en este parque, las normas, etc.

3.3 POBLACIÓN Y MUESTRA

3.3.1. LA POBLACIÓN OBJETO: será aquella que visite el parque Natural Chicaque y estudiantes de universidades.

3.3.2. MUESTRA: es el universo total de los visitantes conformado por los que visiten el parque, se tomara una muestra de 60 visitantes.

(Se anexa propuesta de la encuesta a desarrollar)

FORMATO ENCUESTA

1. NOMBRE _____

2. EDAD

2.1 DE 15 A 20

2.2 DE 20 A 35

2.3 DE 35 O MAS

3. PERTENECE A ALGUN GRUPO ECOLÓGICO

3.1 SI

3.2 NO

4. CONOCIA USTED EL PARQUE NATURAL CHICAQUE

4.1 SI

4.2 NO

5. LE INTERESARIA CONOCER OTROS PARQUES NATURALES DE COLOMBIA

5.1 SI

5.2 NO

4. PRESUPUESTO

ASPECTOS	DEBITO	CREDITO
CAPITAL	100.000	
FOTOCOPIAS		15.000
PAPELERIA		10.000
IMPRESIÓN		10.000
TRANSPORTE:		
Traslados		18.000
Visita al Parque		10.000
ENTRADA AL PARQUE		10.000
REFRIGERIO		15.000
TOTAL		88.000
SALDO	12.000	

5. TURISMO

El Turismo como hecho social exige la presencia activa del sujeto Humano y de la naturaleza como atractivo turístico; ésta transforma y califica al hombre, bien sea como sujeto turista o bien como sujeto receptor. Pero esta transformación y este proceso calificativo sólo ocurren cuando en algún momento de la historia, un hecho social de desplazamiento para la recreación y el descanso, es significado de la palabra Turismo. El turismo nace, de la evolución del sujeto humano en el tiempo y en el espacio, dicho de otra forma, el turismo nace en tiempos y espacios concretos de la evolución del hombre.

El turismo comprende todo el desplazamiento de personas del lugar de residencia habitual a otro conocido o desconocido y los sucesos sociales y económicos producidos por esos desplazamientos.

5.1. CLASES DE TURISMO

5.1.1. SEGÚN EL ORIGEN:

- **TURISMO NACIONAL O INTERNO.** Utilización de atractivos y servicios turísticos por parte de los residentes y visitantes de un mismo país.
- **TURISMO RECEPTIVO.** Viajeros que temporalmente y por diferentes motivos llegan a un país procedente del exterior.

- **TURISMO EGRESIVO.** Viajeros domiciliados que temporalmente y por diferentes motivos se desplazan fuera de su país a diferentes destinos.

5.1.2. SEGUN EL NÚMERO:

- **TURISMO INDIVIDUAL.** Personas que organizan su viaje temporal y desplaza a otro lugar fuera de su residencia habitual.
- **TURISMO EN GRUPO.** Es el realizado por varias personas que organizan viajes temporales a otros lugares fuera de su residencia habitual, ya sea por negocios, conferencias, seminarios que son organizados por sus empresas, o simplemente grupos que van con un mismo fin.

5.1.3. SEGÚN LA EDAD.

- **TURISMO INFANTIL.** Se conoce como turismo Infantil aquel que cuenta con el apoyo de guías recreacionistas, especialistas en juegos didácticos, expresando mensajes por medio de actividades.
- **TURISMO JUVENIL.** Corresponde a turistas en la etapa de la adolescencia para las cuales se ofrecen planes especiales con descuentos como las excursiones de quinceañeras, excursiones de grado, entre otras.
- **TURISMO TERCERA EDAD.** Es un turismo especializado para personas de la tercera edad, en este se realizan diferentes visitas a sitios religiosos como

monumentos, también, museos, teatros en este también existen guías y recreacionistas.

5.1.4. SEGÚN EL MEDIO DE TRANSPORTE UTILIZADO

- **TURISMO AEREO.** Como su palabra lo dice; este se realiza utilizando medios de transporte aéreo, gracias a las diferentes aerolíneas que se encuentran en todo el mundo, o bien sea las personas que tienen transporte aéreo privado.
- **TURISMO ACUATICO.** Este se realiza en ríos o mares con planes como cruceros hechos en exóticos barcos que cuentan con las comodidades para ofrecer un agradable espacio mientras navega en el mar.
- **TURISMO TERRESTRE.** Este turismo es complejo debido a que su medio de transporte son los buses diseñados para viajes relativamente cortos a diferentes destinos del país.

5.2. FORMAS DE TURISMO

5.2.1. ETNOTURISMO.

Se realiza en territorios de los grupos étnicos con fines culturales, educativos y recreativos que permiten conocer los valores culturales, forma de vida, manejo ambiental, costumbres de los grupos étnicos así como aspectos de su historia.

5.2.2. AGROTURISMO.

Es un grupo de turismo especializado en el cual el turista se involucra con el campesino en labores agrícolas y en actividades vinculadas a la agricultura, ganadería, entre otras.

5.2.3. ACUATURISMO.

Es una forma de turismo especializado que tiene como motivación principal el disfrute por parte de los turistas de servicio de alojamiento, gastronomía y recreación, prestados durante el desplazamiento por ríos, mares, lagos, así como el de los diversos atractivos turísticos que se encuentren en el recorrido utilizando para ello embarcaciones especialmente adecuadas para tal fin.

5.2.4. ECOTURISMO.

Es una filosofía de vida que pretende que los seres humanos, entren en una relación cósmica con la naturaleza.

6. ECOTURISMO.

Se define como la ejecución de un viaje al ambiente natural que relativamente no esta disturbado y sin contaminación, con el objetivo especifico de estudiar, admirar y gozar de la belleza paisajística junto con sus componentes de flora y fauna silvestre, al igual que las manifestaciones culturales pasadas y lo presente que se encuentra en las áreas.

Se define también como un modelo de desarrollo mediante el cual los ambientes naturales se planifican como parte integral de la atracción turística de una región, de un país y se relacionan abiertamente con los recursos biológicos y los sectores económicos y sociales.

Al ecoturismo se le considera generalmente como sinónimo de turismo ambiental, responsable, alternativo y verde. Se caracteriza por los viajes individuales hacia áreas naturales relativamente poco alteradas no contaminadas.

6.1. ECOTURISMO EN LOS PARQUES NATURALES.

Este dirigido prioritariamente hacia un público especifico interesado en la educación ambiental más que en la recreación misma.

La opinión pública no cuenta con mayores elementos de valoración de los parque nacionales ni de los beneficios que estos brindan, para ello, a través del ecoturismo y su visión pedagógica, se deben diseñar acciones educativas, tendientes a lograr que los visitantes sean aliados de la conservación y voceros del papel que cumplen las áreas protegidas.

6.1.2. OBJETIVOS DEL ECOTURISMO.

- Unos de los primeros objetivos de esta actividad es sensibilizar al turista acerca de la importancia de la naturaleza y su relación con el hombre.
- Enseñar a las personas a no contaminar con basura, tratar con delicadeza a los animales y plantas y a evitar la compra de productos naturales como corales, pieles, caparazones de tortuga y todo aquello que signifique la explotación inadecuada del medio ambiente.

6.1.3. PRINCIPIOS GENERALES DEL ECOTURISMO.

1. Mantener la diversidad natural, social y cultural de los destinos.
2. Asegurar un ritmo, escala y tipo de desarrollo que protejan en lugar de destruir la diversidad, la cultural local y las comunidades.
3. Prevenir la destrucción de la diversidad natural, respetando la capacidad de carga de cada área, realizando acciones para establecer la capacidad de carga y adoptando el principio de precaución.
4. Realizar seguimiento al impacto de las actividades turísticas en la flora y fauna de una área de destino.
5. Favorecer la diversidad social y económica mediante la integración del turismo con las actividades de una comunidad local.
6. Impedir activamente las formas de turismo que puedan ocasionar o contribuir a problemas sociales.
7. Favorecer el turismo cultural genuino que no reduce la cultural del destino turístico a una mercancía.
8. Promover los aspectos singulares de la región, evitando la homogeneización.
9. Promover el turismo de acuerdo con la cultural local, el bienestar y las aspiraciones de desarrollo.

10. Integrar el turismo en la planificación.
11. Apoyar las economías locales.
12. Involucrar a las economías locales.
13. Consultar a las distintas partes interesadas, y al público en general.
14. Entrenar al personal en temas ambientales.
15. Comercializar el turismo responsable.
16. Realizar investigación.
17. Usar los recursos sosteniblemente.
18. Reducir el consumismo y los residuos.

6.1.4. ECOTURISMO SOSTENIBLE

Un turismo de naturaleza bien manejado puede ser un vehículo muy eficiente de desarrollo sostenible para una región o un país. Sin embargo hay diferencias en los conceptos y enfoques que tienen los conservacionistas y los empresarios con referencia al turismo y el entorno natural. Poder trabajar el ecoturismo desde un enfoque combinado podría darle mucho más dinamismo a este tipo de mercado.

El ecoturismo como una calificación asignada al turismo de naturaleza, en función de su desempeño ambiental es una opción de uso sostenible de biodiversidad y mecanismo para su valoración.

6.1.4.1. DEMANDA

Quando la teoría turística desarrolla este concepto, lo hace teniendo en cuenta dos posiciones, una objetiva, con relación al producto turístico, y otra subjetiva, mirando a la persona, al sujeto turista.

Objetivamente, la demanda Turística está conformada por los bienes y servicios reales, existentes, solicitados por un demandante o consumidor. A este respecto encontramos dos interpretaciones:

Para la escuela tradicional o clásica, la demanda turística es el conjunto de servicios efectivamente solicitados por el consumidor, en la cantidad de productos turísticos demandados.

Para la escuela innovadora o del Marketing, la demanda turística es la de atractivos y de servicios turísticos, solicitados por un turista, quien al consumirlos produce, al tiempo que los consume, su propio producto turístico.

Subjetivamente, la Demanda turística no es la confluencia de bienes y de servicios turísticos, ni de productos finales terminados; la Demanda Turística está compuesta por el conjunto de seres humanos, de sujetos que demanda estos bienes y servicios.

CARACTERÍSTICAS DE LA DEMANDA

Según los teóricos, la demanda turística presenta características generales y estructurales.

Generales: son aquellas características que no distinguen especialmente a la demanda turística de otro tipo de demandas económicas.

Las estructurales: son las que condicionan especialmente a la Demanda Turística, que le dan una estructura propia que la hace especial y diferentes de las demás demandas.

Las características generales son:

Composición: la demanda turística está compuesta por seis (6) elementos fundamentales, y que en orden son: una demanda de atractivos turísticos, de transporte turístico, de alojamiento, de alimentación, de productos manufacturados y artesanales, y por ultimo de servicios complementarios.

Expansión: la demanda turística, por su misma naturaleza, tiende a aumentar. Razones para ello las encontramos en el formidable progreso y desarrollo científico y tecnológico alcanzado en las últimas décadas, también en la influencia de los medios masivos de comunicación en la motivación turística, en el aumento de tiempo libre disponible y en la degradación de la vida urbana.

Estratificación: la demanda turística no es una demanda homogénea, sino heterogenia y estratificada según clases sociales, según motivaciones y según disponibilidad de tiempo libre.

Características estructurales:

Elasticidad: es el fundamento de las estructura de la Demanda Turística. Se entiende como el grado de respuesta a los cambios en la estructura de los precios y de otras condiciones del mercado. Por esto se afirma que la demanda reacciona muy fácilmente a cualquier variación en las estructuras económicas del mercado.

Inestabilidad: La demanda turística es inestable, por razón de hechos y factores exógenos al mercado. Según los teóricos del turismo, la demanda turística se ve afectada por muchos fenómenos completamente ajenos o coyunturales al mercado turístico. Podemos dentro de estos fenómenos nombrar algunos como desastres fisco-naturales, político-sociales, la crisis monetaria y energética.

6.1.4.2. OFERTA

Al igual que el concepto de la demanda, el de la oferta varía de acuerdo con las interpretaciones de las Escuelas Clásicas y del marketing sobre el proceso productivo turístico.

Para la escuela clásica, la Oferta turística es el conjunto de productos que se ponen en el mercado turístico y que se expresan materialmente en atractivos y en servicios efectivamente puestos en el y ofrecidos a los turistas.

Para la escuela del marketing, la oferta Turística es un conjunto de bienes, instrumentos y medios de producción, colocados en el mercado turístico.

CARACTERÍSTICAS DE LA OFERTA

Desde el punto de vista metodológico, podemos indicar que la oferta turística posee igualmente unas características generales y otras estructurales.

Características generales:

Composición. La oferta turística es una oferta compuesta por materia prima y por instrumentos y medios de producción turística (bienes y servicios). Por esto es válido afirmar que a una demanda compuesta corresponde una oferta compuesta.

Vocación económica: la oferta turística es también una oferta con características económicas. De este modo los atractivos turísticos, aún siendo bienes libres, requieren de capital, de insumos, de trabajo humano de base y de administración y dirección y en

especial se incorporan al ciclo económico de una región cumpliendo una función productiva.

Características estructurales.

☑ ***Rigidez.*** Es la determinante de la Oferta Turística, así como el principio de elasticidad lo es para la demanda. La rigidez en la oferta consiste en la poca respuesta al cambio, bien sea con relación a los precios, o bien a las condiciones externas. Los teóricos y economistas del Turismo han estudiado con profundidad esta característica, encontrando cinco razones que la justifican: la inmovilidad, la limitación, la temporalidad, la sustitución y la utilización.

☑ ***Inestabilidad de la Oferta.*** La oferta Turística es inestable, ya que está sujeta a fuerzas externas que pueden agotar y depreciar la materia prima turística, convirtiéndola de este modo en una oferta inútil.

☑ ***Complejidad de la oferta.*** Se observa que más allá de una simple apariencia de concurrencia (la gran cantidad de materia prima y de instrumentos y medios de producción), se encuentran en la Oferta Turística situaciones bien cercanas al monopolio. Aunque el potencial eco turístico de Colombia es más de carácter interno por la situación de seguridad, existen muchos lugares donde se puede desarrollar también el mercado internacional. Una evaluación de posibles destinos (por regiones) en Colombia, (hay regiones con mucho potencial para el mercado europeo con segmentos de 8 a 15 días de estadía). Estos son: Costa Pacífica, Amazonas, Zona Cafetera, Costa Atlántica.

7. ENTIDADES AMBIENTALES

7.1. MINISTERIO DEL MEDIO AMBIENTE (entidad nacional)

7.1.1. MISION

Es el Organismo Rector de la gestión Pública Ambiental, encargado de impulsar una relación de respeto y armonía del hombre con la naturaleza y definir las Políticas y regulaciones para recuperar, conservar, proteger, ordenar, manejar, usar y aprovechar los recursos naturales renovables y el medio ambiente de manera que garantice el derecho de todas las personas a gozar de una mejor calidad de vida y proteger el patrimonio natural y la soberanía de la Nación.

7.1.2 VISION

Formar un nuevo ciudadano Colombiano consciente del valor de la Naturaleza, y por lo tanto menos depredador; propiciando el desarrollo Humano sostenible en la doble dimensión de la ecología: La ambiental, para preservar el Ecosistema y cultivarlo esmeradamente a partir de la concienciación de la población y la racionalización del proceso Económico; y, la humana, para descontaminar el inconsciente colectivo y las costumbre sociales, y para crear un clima favorable a la cultura de la vida.

7.1.3 OBJETIVO GENERAL

Restaurar y conservar áreas prioritarias en las ECOREGIONES estratégicas, promoviendo y fomentando el desarrollo Regional y Sectorial Sostenible, en el contexto de la construcción de la paz.

7.2. UNIDAD ADMINISTRATIVA ESPECIAL SISTEMAS DE PARQUES NACIONALES NATURALES.

7.2.1. U.A.E.S.P.N.N.

Fue creada en 1994, esta encargada de la Administración y, manejo de las áreas de sistemas de parques Nacionales y la Coordinación del Sistema Nacional de áreas protegidas. Esta ultima labor la desarrolla a través de la asesoría de entidades y organizaciones sociales que lo integran la ley 99 de 1993; la unidad de Parques Nacionales está integrada por una dirección General y Subdirección Administrativa Técnica y de Gestión, las direcciones territoriales Costa Atlántica, Noroccidental, suroccidental, Norandina, Andina, Amazonía, Orinoquia y las 46 áreas del Sistema adscritas a cada una de las direcciones territoriales.

La unidad de parques cuenta con presupuesto del Gobierno Nacional obtenido mediante proyectos inscritos en el Departamento Nacional de Planeación; también accede a recursos propios derivados de la Subcuenta de parques Nacionales, recaudados por los servicios que prestan las áreas de sistema como Ecoturismo, arrendamientos y otros.

La importancia del sistema de parques Nacionales radica en que se relacionan espacios, desde lo que se puede desarrollar mecanismos de convivencia y concertación de interés en torno a la conservación de la naturaleza y el ordenamiento ambiental.

En la actualidad el sistema está conformado por 46 áreas protegidas con una extensión aproximadamente de nueve millones de hectáreas que constituyen cerca de 8.5 del territorio nacional.

7.2.2 OBJETIVOS


1. Fortalecer la capacidad de la unidad de parques nacionales para promover y consolidar procesos de participación social y coordinación interinstitucional para la

conservación de la biodiversidad, de los servicios ambientales de las áreas protegidas y de la diversidad cultural del país.

2. Consolidar un sistema de información en red para la planificación y gestión ambiental participativa.
3. Contribuir con la solución de conflictos por uso y ocupación de las áreas protegidas y sus zonas de la influencia, a través de la búsqueda de alternativas sostenibles.
4. Organizar los procesos de investigación e incrementar el conocimiento de la realidad ambiental y cultural de las áreas protegidas y su entorno.
5. Generar estrategias de educación, comunicación y divulgación, orientadas a la puesta en marcha de procesos participativos en instancias locales, regionales, nacionales e internacionales.
6. Fortalecer el carácter de uso público y el conocimiento de los beneficios ambientales del sistema de parques Nacionales Naturales.

8. PARQUES NACIONALES NATURALES DE COLOMBIA

Los parques nacionales naturales están inmersos en un mercado variado de productos, tienen una oferta muy particular, una demanda especializada y un gran porcentaje por capturar, es un turismo realizado por personas, con inquietudes respecto al medio ambiente y que a su vez genera futuros visitantes cuyos resultados ayudan a que la educación ambiental y la conservación se conviertan en una actividad continua que promueva las riquezas del País.



AMACAYACU.

Ubicado en el extremo sur del departamento del Amazonas, con temperatura de 27°C Aprox.

Vías de Acceso:

Aérea hasta Leticia, desde allí se toma una embarcación.

Información Para Eco turistas:

El turismo en Amacayacu gira en torno de la concepción que tienen los Ticuna de la naturaleza el "Sendero de la Selva" es el circuito ecoturístico del parque nacional natural Amacayacu.



CAHUINARI.

Ubicado en la región del medio Caquetá, entre las poblaciones de Araracuara y la Pedrera, con temperatura de 28°C.

Vías de Acceso:

Bogotá-Caquetá-Río Caquetá 320 km.

Información para ecoturistas:

En la actualidad no se encuentra abierto al turismo, debido a los procesos sociales que se llevan a cabo con los grupos indígenas habitantes de esta Zona, y por falta de infraestructura para los visitantes.



CATATUMBO BARI.


Está ubicado en las estribaciones de la cordillera oriental en Santander, con temperatura de 28°C.


Vías de Acceso:

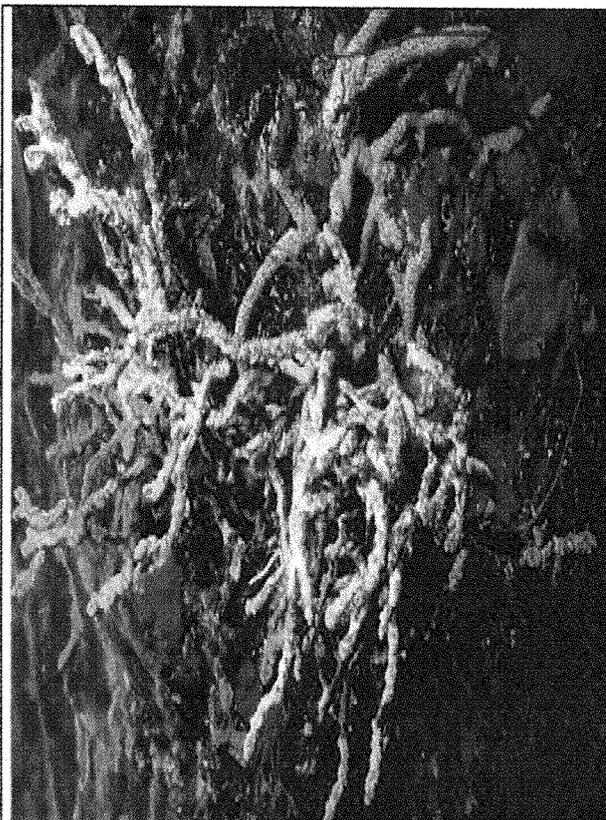
Desde Orú se inicia la navegación hasta Catatumbo.

Información para Ecoturistas:

La base de conservación radica en el trabajo que desarrollan con las

	<p>comunidades indígenas que habitan en la zona de influencia; en la actualidad el parque no se encuentra abierto al turismo debido a las condiciones del área y los procesos que llevan a cabo los indígenas.</p>
	<p>CHINGAZA.</p> <p>Ubicado en la cordillera oriental de los Andes, con temperatura de 21°C.</p> <p>Vías de Acceso:</p> <p>Bogotá- La Calera- Guasca- Junin- Gachalá.</p> <p>Bogotá- Villavicencio- Cumaral- Restrepo- Medina.</p> <p>Información para Ecoturistas:</p> <p>El Parque cuenta con una variedad importante de especies vegetales. En las inmediaciones de la laguna Chingaza se han registrado no menos de 383 especies de plantas y se estima que la flora total del Parque puede sobrepasar las 2.000 especies.</p>

	<p>SERRANIA DE CHIBIRIQUETE.</p> <p>Ubicado entre los departamentos de Caquetá y Guaviare en la jurisdicción de los municipios de san Vicente del Caguan y Puerto Solano, con temperatura de 24°C.</p>
	<p>Vías de Acceso: Bogotá- Villavicencio- Araracuara.</p> <p>Información para Ecoturistas: Territorio tradicional de una muy notable y singular etnia aborigen conocida como Varijona.</p>
	<p>COCUY.</p> <p>Ubicado en el Centro oriente de la Cordillera Oriental, con temperatura que oscila entre los 4° y 20°C.</p> <p>Vías de Acceso: Bogotá- El Cocuy Bogotá- Bucaramanga- Malaga (20 minutos).</p> <p>Información para Ecoturistas: Es un atractivo por los picos nevados y sus lagunas.</p>



CORALES DEL ROSARIO Y SAN BERNARDO.

Parque el Marino, ubicado en el Mar Caribe Colombiano, 45 km al Suroeste de la bahía de Cartagena, con temperatura de 27° a 30°C.

Vías de Acceso:

Bogotá- Cartagena Vía Mamonal.

Información para Eoturistas:

El parque cuenta con una importante oferta natural que puede observarse en los recorridos a Playa blanca, isla de los Pájaros, el Acuario, entre otros.



CORDILLERA LOS PICACHOS.


Localizado entre los departamentos de Caquetá, Huila y Meta, con temperatura de 25°C.

Vías de Acceso:

Bogotá- Caquetá

Información para Ecoturistas:

La subregión del Pato posee un variado mosaico de ecosistemas tropicales de montaña. Entre la fauna del Parque se destaca la danta de páramo, el cóndor y alrededor de 300 especies de aves.



EL TUPARRO.

Ubicado en el departamento del Vichada, con temperatura de 27°C.


Vías de Acceso:

Bogotá- Villavicencio (3 horas).

Bogotá- Puerto Carreño.

Información para Ecoturistas:

Declarado Monumento Nacional y Reserva de la Biosfera por la UNESCO.



FARALLONES DE CALI.


Ubicado en la Cordillera Occidental, departamento del Valle del Cauca, con temperatura entre los 5° y 25°C.

Vías de Acceso:

Bogotá- Cali (40 minutos).

Información para ecoturistas:

Atractivo turístico por sus cascadas de 130 mts.



GORGONA.


Ubicado al oeste del litoral del departamento del Cauca en el océano Pacífico, con temperatura de 27°C.

Vías de Acceso:

Bogotá- Cali- Buenaventura.

Bogotá- Cali- Guapí.

	<p>Información para Ecoturistas:</p> <p>Selva húmeda tropical, formaciones coralinas con variedad de especies faunísticas.</p>
	<p>CUEVA DE LOS GUACHAROS.</p> <p>Ubicado en la vertiente Occidental de la cordillera Oriental en el municipio de Acevedo, en el departamento del Huila, con temperatura de 15°y20°C.</p> <p>Vías de Acceso:</p> <p>Bogotá- Neiva- Pitalito.</p> <p>Información para Ecoturistas:</p> <p>Atractivo Turístico por sus Cuevas; es una Reserva Biosfera declarada por la UNESCO.</p>
	<p>LOS KATIOS.</p> <p>Ubicado al noroccidente de Colombia en la Jurisdicción del departamento de Antioquia, con temperatura de 27°C.</p> <p>Vías de Acceso:</p> <p>Bogotá-Antioquia</p> <p>Información para Ecoturistas:</p> <p>Este parque reúne tres tipos de formaciones geológicas.</p>



SIERRA DE LA MACARENA.

Localizado en el departamento del Meta.

Con temperatura de 27AC.

Vías de Acceso:

Bogotá- Villavicencio

Vías Aérea: Bogotá- Villavicencio

Información para Eco turistas:

Esta considerada por los Científicos de todo el mundo, como uno de los refugios de vida silvestre más sobresaliente del planeta.



LA PLAYA.


Ubicado en el departamento del Putumayo, con temperatura de 27°C.

Vías de Acceso:

Bogotá-Putumayo.

Información para Ecoturistas:

Una de las Regiones más ricas del país está en el parque Natural La Playa. Con su inmensa extensión de selva, donde albergan gran cantidades de especies tanto de Flora como de Fauna.



LAS HERMOSAS.


Se localiza sobre la Cordillera Central en los departamentos del Valle del Cauca y Tolima, con temperatura de 21°C y 1°C, depende de la Altura.

Vías de Acceso:

Bogotá- Cali (10 horas).

Información para Ecoturistas:

Gran depresión en donde fluyen los ríos Amoya y Davis de imponente Belleza.



LAS ORQUÍDEAS.


Ubicado en el Departamento de Antioquia en jurisdicción de los Municipios de frontino y urrao, con temperatura de 4°C hasta 26°C.

Vías de Acceso:

Bogotá-Medellín- Urrao.

Información para Ecoturistas:

Cuenta con sitios de interés como el Alto de Musinga, Morropelao sector de la playa, entre otras.



LOS NEVADOS.


Ubicado en jurisdicción de 4 departamentos en los municipios de Villamaría- Caldas, Pereira, Risaralda, Quindío e Ibagué-Tolima, con temperatura de 14° y 3°C.

Vías de Acceso:

Bogotá- Manizales- Murillo-Refugio Brisas(1 hora)

Información para Ecoturistas:

Allí se encuentran los nevados del Ruiz, Tolima. Cisne, entre otros.



MACUIRA.


Ubicado en el departamento de la Guajira, municipio de Uribia, con temperatura de 27°C

Vías de Acceso:

Bogotá- Guajira.

Información para Ecoturistas:

Es la única elevación montañosa que existe en medio del desierto de la Alta Guajira, es un Oasis en donde se condensa el agua y crea un ecosistema único de verdor y Biodiversidad.



SANTUARIO DE FAUNA Y FLORA MALPELO.

Esta ubicado a 506km al occidente de Buenaventura, con temperatura de 25°C.

Vías de Acceso:

Desde Buenaventura en barco (30 horas aprox.)

Información para Ecoturistas:

Es una zona poco intervenida para la realización de investigaciones científica, actividades de educación ambiental.



MUNCHIQUE.


Ubicado en el departamento de Cauca, municipio del Tamba sobre la vertiente oeste de la Cordillera Occidental, a 61 km de la Ciudad de Popayán, con temperatura de 5° y los 27°C

Vías de Acceso:

Bogotá- Popayán (45 min.)

Información para Ecoturistas:

Posee uno de los mayores Índices de diversidad de especies de Flora.



NEVADO DEL HUILA.


Ubicado en los departamentos del Cauca, Huila y Tolima sobre el eje de la Cordillera central, con temperatura de 3° y 13°C.

Información para Ecoturista

Ubicado en el Departamento de Antioquia en jurisdicción de los Municipios de frontino y urrao, con temperatura de 4°C hasta 26°C.

Vías de Acceso:

Área volcánica con vegetación de páramo, es resguardo indígena, y lugar de cultos Religiosos.



OLD PROVIDENCE MC BEAN LA GOÑI.


Se encuentra en el extremo Nororiental de la Isla de providencia, con temperatura de 25°C.

Vías de Acceso:

Bogotá- San Andrés (2horas).

Información parta Ecoturistas:

Posee una de las zonas de manglar, más importante y conservadas de la Isla y protege una porción de arrecife coralino donde habita gran variedad de especies.



PARAMILLO.

Ubicado en el extremo norte de la Cordillera Occidental, con temperatura de 3° hasta 27°C.

Información para Ecoturistas:

Predomina el carácter montañoso, su fauna esta compuesta por Dantas, osos, monos colorados, azulejos entre otros.



PISBA.

Ubicado en la cordillera oriental, en el departamento de Boyacá con temperatura de 15° y 5°C en las cimas.

Vías de Acceso:

Bogotá- Sogamoso

Información para Ecoturistas:

Constituye hoy una de las áreas en mayor estado de conservación de la cordillera oriental.



PURACÉ.

Ubicado en los municipios de Almaguer, Puracé, San Sebastián y Sotará, con temperatura de 12 y 2°C.

Vías de Acceso:

Popayán 44km- minas de azufre de Puracé.

Información para Ecoturistas:

	<p>Forma parte del macizo Colombiano donde nacen los ríos Magdalena, Cauca y Caquetá.</p>
	<p>SANQUIAGA. Ubicado en el litoral Pacífico, en jurisdicción de los Municipios de Mosquera, El Charco</p>

9. PARQUE NATURAL CHICAQUE

9.1. RESEÑA HISTORICA

El parque Natural de Chicaque, ubicado en la región del Tequendama; fue habitado por las Culturas Indígenas MUISCAS y los PANCHES, que vivían en constante conflicto precisamente por estas tierras de allí su nombre CHI, que quiere decir nuestra, y CAQUE que significa lucha, nombre dado por los muíscas.

Como la zona es demasiado empinada los Panches hicieron unos caminos en zigzag que junto con otros caminos de herradura también ya hecho por nuestro indígenas, les sirvieron a los conquistadores para poder llegar a lo que mas adelante se llamaría Santafé de Bogotá y ahora Bogotá D.C.

Por estos caminos también se llevaría a cabo diferentes actividades tanto de nuestros indígenas como de los conquistadores tales como el trueque y el transporte de mercancías. Poco a poco los Españoles fueron desplazando a los indios de sus tierra; y este territorio fue adquirido por una familia Europea quienes decidieron conservarlo como un jardín natural así paso de generación en generación; luego en 1990 fue vendido a la familia escobar y esta lo declaro RESERVA NATURAL

El Parque Natural Chicaque no pertenece a la Unidad de Parques Naturales de Colombia por estar ubicado en terreno Privado, pero cuenta con el apoyo y aprobación del jardín Botánico quien a su vez hace parte importante en la conservación del Parque Natural Chicaque; a medida que el tiempo avanza, su conservación y cuidados han logrado importantes reconocimientos por el Ministerio del Medio Ambiente.

9.2. UBICACIÓN GEOGRAFICA

El parque natural Chicaque, esta ubicado en el municipio de San Antonio del Tequendama. Limitada por el norte con la vereda de Fute, que pertenece al municipio de Bojacá y con el municipio de Tena por el oriente con Mosquera, por el sur con las veredas de el Salitre, canoas, pertenecientes al municipio de soacha y por el occidente con el Colegio.

Las vías de acceso desde la capital son: Por Mosquera, que es una distancia de 21Km, y por Soacha está a 11km.

Localización longitudinal:

-Longitud Oeste del Meridiano de Grenwich

74 grados, 21 minutos y 16 segundos.

-Latitud Norte

4 grados, 37 minutos y 5 segundos

-su Altitud de 2100 a 2700 metros.

-La temperatura promedio es de 17 grados centígrados.

9.3. SITUACIÓN GEOGRAFICA

El parque Natural Chicaque es un bosque de niebla con más de 300 hectáreas, una cantidad aproximada de 10 Km. De sendero, distribuidos en 5 sitios importantes, así: El pico El cañon, el Bosque, Caminos coloniales y la Cascada que tiene una caída de 60 metros de altura y es formada por la quebrada del carmen y además bañada por el río Bogotá.

Su topografía es de una zona montañosa, que pertenece a la prolongación en la Serranía del Tablazo, cordillera independiente que se extiende desde Simijacá hasta Fusagasuga, sube desde el Magdalena y se confunde con la del Quipile.

Las zonas aledañas a las 300 hectáreas del parque corresponden a potreros y sectores xerofíticos y erosionados.

Por el noroccidente del parque sube la neblina que es empujada por la corriente del Magdalena y en la parte alta se encuentra junto a la corriente fría de la sabana, con temperaturas que oscilan entre los 11 y los 18 grados centígrados. La húmeda relativa es alta y con poca visibilidad en la parte alta o superior.

9.4. SUELO

El parque natural Chicaque, presenta formaciones rocosas de tipo sedimentario con estratificaciones. Las rocas presentan coloración negra por presencia del Carbono, rojizas por presencia del Hierro y blanco por ser balizadas.

CARACTERISTICAS DEL SUELO	RESULTADOS
Composición del suelo	En el parque Chicaque se observan formaciones de tipo sedimentario con estratificaciones. Las rocas presentan coloraciones negras (presencia de carbono), rojizas (presencia de hierro) blancas (presencia de cal), entre otras.
Estructura	Su estructura es granular ya que contiene esferas imperfectas de variados tamaños. Esta estructura es excelente para la producción de fitomasa por que los agregados no se ajustan entre sí y de esta forma permite la circulación del aire y del agua.
PH del suelo	Los resultados obtenidos oscilan entre 7.2 y 8.4

Textura	Algunas muestras presentan texturas limosas y otras texturas arcillosas.
Color	Se encuentran suelos NEGROS, que indican la presencia de materia orgánica, carbón, magnesio y pizarra; ROJOS, que indica una reacción que permite que el hierro de color gris se oxide a rojo indicando buen drenaje; AMARILLOS, suelos con oxido de hierro, indica drenaje inadecuado, GRISES, presencia de hierro no oxidado.
Permeabilidad	La velocidad de filtración indica que el suelo tiene una permeabilidad moderada.
Porosidad	En el parque predomina un suelo limoso el cual presenta cierta porosidad que permite una buena aireación y optimo drenaje.

9.5. FAUNA

En los bosques de niebla se encuentran una de las mayores biodiversidades de fauna del mundo (aves mamíferos, insectos y reptiles, etc.) pero con la llegada del hombre ha estos lugares y por la colonización del mismo, ha causado una gran devastación, solo para sacar un provecho económico; ya hoy los bosques de niebla son el recuerdo de grandes árboles, de los cuales ya no quedan muchos.

Lo anterior indica el actual temor en que se encuentran miles de especies de animales y vegetales que se resisten a desaparecer, sin antes ser por lo menos conocida por el hombre, que solo busca la explotación para ampliar su horizonte económico a pesar de la dedicación de otras personas que luchan por su conservación, utilizando herramientas como la

educación para sensibilizar y concienciar sobre el daño que se viene causando a la naturaleza y al hombre mismo.

Esta es una agresión arraigada a la cultura colombiana que solo se encuentra en tregua en los parques naturales como el Parque Natural Chicaque donde se aprende a respetar el valor ecológico, cultural, científico y estético de cada especie.

Buena parte de las especies que hoy se encuentran en los Bosques Andinos, provienen de una fauna llamada "preandina", que habitaban los Andes antes del surgimiento de las alturas que conocemos, donde se preparan para adaptarse a nuevos espacios ecológicos en tierras mas frías. Parte de la fauna también llegó a través de la cordillera procedentes de climas análogos del sur del continente, por ejemplo los ratones, el venado, conejo, aves y otros mamíferos llegaron de Norte América entrando a Colombia por el Darien Chocoano por ejemplo perdices, mirlos, musarañas, nutrias, gatos tapires, ardillas, conejos, salamandras, ranas y víboras.


Los colibríes han desarrollado relaciones específicas con una sola especie de planta de modo que la forma y longitud del pico coinciden con el diseño de la flor.


Hay semillas que tienen que pasar por el tracto digestivo de determinado animal para que su germinación comience. El perezoso, es un habitante del bosque que sobrevive si pasa desapercibido. Su pelo posee una textura que ofrece hábitat a algas verdes azules.


La Fauna característica del parque Natural Chicaque, según un censo que se realizó, dió el resultado que la mayoría de habitantes son aves entre las cuales sobresalieron tucanes, búhos, águilas, y el conpropan (típico de la región), nombre tan característico es a causa de su canto que es muy parecido a que dijera ¡compro pan!.


Se encontraron 20 mamíferos, entre ellos el oso de anteojos, cien osos perezosos (su habitat especialmente es en el yarumo), ardillas (se encuentran especialmente en los robles), micos, roedores, y murciélagos (la mayoría de habitat Nocturno); también se encuentra una gran cantidad de insectos que varían según las condiciones climáticas y topográficas, según un investigador del parque existen miles de insectos de distinta clase.

Estos son algunos de los animales vistos en la salida al parque.

Clase de Animal	Dibujo	Características
POLILLAS		<p>PHILUN: Artrópodos CLASE: Insecto ORDEN: Lepidociera</p> <p>Poseen alas cubiertas con plumas boca, huevos semejantes a los reptiles pero son más duros. Corazón con cuatro cavidades.</p>

<p>SALTAMONTES</p>		<p>PHILUN: Artrópodo CLASE: Insecto ORDEN: Díptero</p> <p>Al igual que el anterior modificados en las alas, con pico largo, la mayoría con dos paredes de apéndice.</p>
<p>MARIPOSA</p>		<p>PHILUN: Artrópodo CLASE: Insecto ORDDEN: Lepidoptera</p> <p>Muy similar a los anteriores, con unos exuberantes colores en sus alas.</p>

<p>COLIBRÍ</p>	 <p>Mill Pond Press, Inc.</p>	<p>PHILUN: Cordata CLASE: Aves ORDEN: Pasaraseas</p> <p>Su cuerpo esta formado por una serie de anillos llamados segmentos, todos los anélidos tiene una cavidad rellena de líquidos entre las pared externa del cuerpo y el aparato digestivo.</p>
<p>PERIQUILLO</p>		<p>PHILUN: Cordata CLASE: Aves ORDEN: Paseraceas</p>

<p>CARPINTERO</p>		<p>PHILUN: Cordata CLASE: Aves ORDEN: Paseraceas</p>
<p>COPETONES</p>		<p>PHILUN: Cordata CLASE: Aves ORDEN: Paseraceas.</p> <p>Cabeza gris con líneas negras, ojos cafés y tiene copete de allí su nombre Copetón.</p>

9.6. FLORA

En este bosque se observa el funcionamiento más adecuado de una comunidad, en donde los integrantes aportan y reciben de manera equilibrada.

La conservación del parque es fundamental puesto a que mediante un proceso en un ciclo natural de regeneración que hacen las plantas para el ordenamiento de ellas mismas.

La diversidad de suelos y temperaturas son factores que ayudan a la reproducción de diferentes especies de plantas dentro del parque.

La dependencia entre plantas y animales deja al descubierto la conexión tan fuerte que existe entre fauna y flora.


Al ser fundado el Parque Natural, hubo un convenio con el jardín Botánico, para clasificar las clases de plantas que hay.


Se encontraron cerca de 400 especies vegetales, 250 de ellas plantas inferiores (helechos, musgos, hongos, etc.) y 140 plantas superiores (con sistema vascular). La vegetación varía según la altura.


Las hojas de las plantas, cambian según el piso altitudinal; en el parque hay 400 especies de árboles.

Para completar la información anterior se realiza el siguiente cuadro determinado en forma más explícita las características de cada una de las familias encontradas en el parque:

Familia	Ilustración	Características
---------	-------------	-----------------


Morácea		<p>Son arbustos, árboles o hierbas. Los troncos abundantes tubos que segregan fluido lechoso, las flores monoclamídeas (una sola envoltura y unisexuales, se disponen en inflorescencia, cimas o aumentos sobre un receptáculo carnoso globoso) ejemplo: caucho higuierón.</p>
Mirtácea		<p>Son árboles o arbustos que poseen hojas sin especulas alternas u opuestas, de consistencia membranosa o quebradiza, rica en glándulas, emanan aceite o sustancias esenciales, circunstancia a la cual deben mucho de ellos su olor aromático.</p>

<p>Palmácea</p>		<p>Son especies de singular belleza, su consistencia es leñosa y su desarrollo arborescente sin llegar a ramificarse. Poseen hojas pecioladas, unas veces simple enteras, otras con el limbo, profundamente dividido en forma pinada o palmeada a manera de abanico. Presentan nubaciones que son vestigios de hojas caídas, las flores son frecuentemente pequeñas unisexuales.</p>
<p>Laurácea</p>		<p>Son de consistencia leñosa bien sea arbusto, o árboles. Las hojas son enteras, aisladas y desprovistas, los tallos poseen tejidos bien ricos en células oleíferas que segregan aceites esenciales a lo cual se le debe su olor aromático. Las flores son hermafroditas, con cáliz.</p>

Fagáceas		<p>Tiene flores unisexuales con periantio sencillo entre las especies encontramos los robles andinos, que son árboles ornamentales y de manera dura para ebanistería.</p>
Negro masa en Pie		<p>Resto de un organismo vegetal que se conserva en posición vertical pero ha perdido sus folíolos, sin embargo albergan muchas especies animales entre los que cabe resaltar los pasalidos.</p>

9.7. ATRACTIVOS DEL PARQUE NATURAL CHICAQUE


9.7.1. BOSQUE DE NIEBLA



Se encuentra ubicado a 2.700 metros sobre el nivel del mar; la parte más baja del parque está a 2.200 m. El paisaje entre estas alturas lo conforman una vegetación boscosa asentada sobre grandes montañas; la montaña de Chicaque, y el farallón situado al frente; dos pequeñas elevaciones en la parte baja, la colina denominada El Pico y la colina de los robles. El aire húmedo, dentro y fuera del parque, asciende cuando se calienta la dirección de los vientos y lo lleva contra las montañas en la cual la humedad se condensa al experimentar cambios en su temperatura para formar la niebla o la lluvia o ambas a la vez. Las dos montañas se unen en forma de V, en donde esta niebla tiende a concentrarse, para formar la cabecera de la quebrada La Playa, cuyas aguas avanzan a lo largo del cañon, que forman, buscando la salida para alimentar corrientes mayores, al igual que las aguas de la quebrada El Carmen que descienden por el extremo opuesto a los farallones.

Montañas y Colinas, vegetación, nacederos y corrientes de agua se integran en un familiar diseño de formas entrelazadas para definir un paisaje que puede estar inundado de penumbra y frío o de luz y tenue frescura, un ambiente que varia gracias al juego del sol, de la niebla y de la dinámica del aire. Un ambiente que alberga formas, tamaños y maneras de vivir de plantas y animales que impulsados por la energía del sol convierten el conjunto en un sistema viviente.

9.7.2. EL MIRADOR; OTRO ATRACTIVO DEL PARQUE.



El mirador del parque Natural Chicaque es uno de los atractivos preferidos por los turistas que con mayor frecuencia visitan el lugar, Localizado en la entrada principal del Parque donde permite observar la meseta de Cundinamarca.

El mirador se caracteriza por tener una nubosidad densa en las horas de la mañana, la cual se va aclarando llegando el atardecer; así de esta forma se puede observar el Salto del Tequendama, paisajes verdes con aroma a eucalipto, divisar municipios aledaños como la Mesa, Santandercito, y otras ciudades como Ibagué, Armenia y Manizales.

Según la información obtenida por los habitantes de la zona y considerada por nosotras, El Mirador permite divisar el mejor Paisaje, el mejor atardecer y de un encuentro con la naturaleza para abrir la mente a la reflexión y a una forma de vida sana.

9.8. HIDROGRAFIA



El río Bogotá atraviesa el departamento en sentido Nor-este-sur-oriente, dividiendo en dos partes casi iguales, por la topografía de las tierras que recorre, presenta características bien marcadas arriba y abajo del salto del Tequendama: en la parte superior (cuenca alta, corre lentamente debido al nivel uniforme de la sabana. En el curso inferior se convierte en río tormentoso desde el salto hasta el Boquerón.

A demás el municipio es bañado por las quebradas afluentes de este como: La Playa, San Antonio, San Juan, El Chorro, Andalias y el Carmen.

Como se ha entendido, el agua durante los años, siempre ha formado caminos al querer buscar el mas fácil, esto se presenta en el Parque y se ve reflejado en Las cascadas que encontramos en este Parque.

Las corrientes de aire son muy importantes en el Bosque de Niebla, ya que ayudan a la precipitación del agua y contando también con la labor de las plantas que son beneficiosas para el mantenimiento de la humedad del Bosque.

La humedad casi siempre al borde de la saturación se percibe dibujada por los rayos de sol, que se cuelgan desde el dosel. Comparado con otros tipos de bosque, el de niebla se caracteriza por la exagerada profusión de planta epifitas- aquellas que viven sobre otras – sin desaprovecharse troncos, ramas y otras hojas. Al acercarnos a cualquier estructura como quiché, liquen, musgo, encontramos un factor común que las convoca a vivir allí: La Humedad.

10. INFRAESTRUCTURA Y SERVICIOS EN EL PARQUE NATURAL CHICAQUE

El imponente mirador del Parque Natural Chicaque que en los días despejados permite observar las cumbres blancas de los nevados del Tolima, Santa Isabel y Ruiz.

Su superficie ondulante fue comparada por los españoles de la conquista con una mujer a punto de dar a luz a un virrey. Se trata del Parque Natural Chicaque, un virginal lugar ubicado a 45 minutos de Bogotá que alberga una gran variedad de especies naturales únicas en el mundo y que constituye uno de los tesoros naturales más importantes del país.

Cubierto por un manto verde lleno de flores de numerosas clases, este exótico y armonioso bosque, ubicado entre los municipios de Soacha y San Antonio, se convierte en una visita obligada para aquellos que buscan hacer las pases con la naturaleza o que encuentran en ella la mejor forma de relajar el espíritu.

En más de 300 hectáreas, este lugar que sirve de hogar a 160 especies de aves, algunas de ellas únicas en el mundo, posee una gran diversidad de plantas y árboles propios de los bosques colombianos.

10.1. RUTAS DENTRO DEL PARQUE

El parque se puede recorrer por diferentes rutas; cualquiera que sea el camino escogido el visitante descubrirá a cada paso, un Mundo Nuevo.

Los recorridos en el Parque Natural Chicaque son:

- **Refugio Cascada:** Este recorrido es de aproximadamente 1.900 metros. Comienza desde la entrada principal al Parque donde se puede observar todo el famoso Bosque de Niebla el cual cubre todos sus alrededores y a medida que usted va caminando va

encontrando el misterio que hay detrás de ella como flores, plantas, diversos número de animales tales como, exóticas mariposas y el canto de las Aves.

Este recorrido esta guiado por senderos de los cuales muchos de ellos fueron hechos por los Indígenas que habitaron en este lugar; Para terminar en el refugio que es el lugar donde podrá disfrutar de un cómodo Hotel y cabañas, a demás de su restaurante y un amplio espacio para poder campar y realizar diferentes actividades.


- **Jardines de Pinos:** El recorrido Jardines de Pinos es llamado así por estar cubierto de extensas Zonas verdes en las cuales se encuentran con el aroma particular del eucalipto, las bromelias y entre otras Plantas medicinales.

Este sendero cuenta con 2.500 metros de recorrido hasta llegar a la caída de agua de 72 metros de altura donde se puede disfrutar del manantial de agua pura.

- **Bosque de Robles:** Un Trayecto que culmina en uno de los mejores Miradores del país ubicado a 2.200 metros sobre el nivel del mar, donde se puede observar pueblos y ciudades aledañas al Parque, inclusive Armenia que a pesar de su lejanía; se puede disfrutar de su vista pero de igual forma los visitantes pueden conocer el Parque desde las neblinas hasta el sol de la tierra fría, en una ruta musicalizada por el concierto de los pájaros.

- **Pico del Refugio:** es el recorrido más extenso y a pesar de que llega a un mismo punto; el Refugio, su diferencia radica en sus senderos donde se puede observar claramente sus montañas y caminos en forma de caracol, al mismo tiempo que, disfruta de todo el tesoro Natural que posee este Parque.

10.2. ALOJAMIENTO; EL REFUGIO



Para los apasionados a las caminatas, el recorrido al parque se puede hacer en un solo día en una jornada de aproximadamente 8 horas continuas. Sin embargo, para los que no tengan un buen estado físico y que deseen conocer con mas calma el lugar y disfrutar una o varias noches compartiendo con la naturaleza, el recorrido se puede hacer en dos jornadas hospedándose en el hotel que cuenta con:

- 5 habitaciones de la cual la más grande tiene capacidad para 10 personas y la más pequeña para cuatro.
- Dos cabañas para dos personas con baño propio.

En todo momento se encontrarán bajo la supervisión de un monitor; quien tiene asignado un grupo de máximo diez participantes para su control diario durante toda la semana. Su equipo de monitores está conformado por jóvenes preparados para desarrollar actividades al mejor estilo de los campamentos americanos.

10.3. ZONA DE CAMPING:



Cuenta con dos amplias zonas especiales para campamento.

- **Zona de Parqueadero, parte Alta:** Esta se encuentra entre la entrada del parque y entre el sendero Refugio Cascada, Por estar ubicado en la parte Alta se encuentra cubierto por la neblina, pero a medida que pasa el Día se puede divisar el firmamento con su espectacular Luna e innumerables estrellas.

Para aquellas Personas que deseen alojarse en esta área deben tener en cuenta lo siguiente:

- Llevar alimentos enlatados, pues el Refugio queda bastante retirado.
- Ropa abrigada
- Carpa y los implementos necesarios para campar
- **Zona de Camping, Parte Baja:** Esta amplia Zona se encuentra al lado del refugio desde allí se desprende el Bosque de Niebla a su máxima Altura.

En esta zona de Camping se puede contar con los servicios de:

- Alimentación: desayuno, Almuerzo y Comida que viene incluido su costo el valor total de su estadía en esta zona.
- Servicio de baños
- Zona de asadero.

10.4. SERVICIO DE RESTAURANTE.

Puede disfrutar del restaurante estilo campestre con una chimenea en todo el centro del restaurante, aparte de un espectacular mirador que permite observar los paisajes que cubren todo el Parque Natural.

Puede A demás disfrutar de exquisitos platos a la carta como

- Pollo al Ajillo
- Pollo a la Plancha
- Pollo al vino
- Medallones a la Milanesa
- Pastas Gratinadas
- Ensaladas
- Pescado

A Demás Servicio de cafetería, heladería y deliciosos postres.

Su horario para el público esta disponible de 8:00 a.m a 4:00 pm

Su forma de pago solo es en efectivo.


10.5. SERVICIOS ADICIONALES

10.5.1. SERVICIO DE GUIAS:

Para un conocimiento más profundo de este Parque puede estar acompañado de guías Profesionales en áreas como Biología y Turismo.

Estos Guías se encuentran en la entrada del parque y en el Refugio, estas personas reciben una capacitación de un mes; actividad que es realizada por la administración del parque junto con el Jardín Botánico.

10.5.2. SERVICIO DE CABALLOS



Al igual que los senderos, hay un camino del cual puede disfrutar acompañado de exuberantes caballos que harán de su trayecto algo emocionante mientras disfruta de la naturaleza que allí respira.

10.6. SEGURIDAD EN EL PARQUE

Por ser un Parque Natural privado, su seguridad esta a cargo de la Dirección Administrativa del mismo, quien tienen a su servicio Guardabosques y Celadores altamente calificados, y capacitados para brindar una mayor confiabilidad a todos los visitantes, tanto dentro del parque como a su alrededor, ya que éste es paso peatonal a los pueblos vecinos y cuentan con la ayuda de la Policía Metropolitana de SOLCA y demás pueblos aledaños.

Gracias al apoyo de los anteriormente mencionados nunca se han presentado problemas de orden público ni delincuencia común.

Es de anotar que en el parque no existen torres de energía ya que todo el cableado eléctrico y telefónico fue instalado subterráneamente; así todos los turistas no corren riesgos de ninguna índole.

11. ACTIVIDADES DENTRO DEL PARQUE

A demás de disfrutar de la naturaleza y del Bosque de niebla, se pueden realizar diferentes actividades que no atenten contra la naturaleza como lo son:

- Caminatas nocturnas,
- Campamentos,
- Cabalgatas,
- Fogatas,
- Senderismo,
- Carreras de observación (realizadas por los guías del Parque),

Amor por la naturaleza, autonomía, responsabilidad, organización disciplina, trabajo en equipo; son alguno de los valores que los niños ponen en práctica en Chicaneé, valores que son fáciles de asimilar en un ambiente cordial y divertido, en medio de la naturaleza, practicando deportes dirigidos por un equipo de jóvenes profesionales con la preparación y experiencia necesaria para que el niño aproveche al máximo cada actividad.

También podemos realizar reuniones familiares y laborales, excursiones y toda clase de actividades en grupo.

12. COMO SE PROMOCIONA EL PARQUE

Según las investigaciones que hemos realizado del Parque Natural Chicaneé, la promoción ha sido muy poca, pero a partir del reconocimiento que el Ministerio del Medio Ambiente le concedió al Parque por ser uno de los Parques mejor protegidos, de allí se vio la importancia de mostrarle al mundo las reservas naturales que se encuentran en el Parque Natural Chicaneé.

Aunque hace poco comenzó su publicidad ya han promocionado este Parque en centros comerciales y pronto sacará su página web.

En este momento está organizando un plan de vacaciones de verano.

CONCLUSIONES

Después de analizar el bosque de niebla, llegamos a la conclusión de que su aporte es demasiado grande para desperdiciarlo.

En este hábitat hay muchas especies en vía de extinción, de la conservación de éste parque depende su subsistencia.

El bosque nativo presente en éste parque nos ayuda a ver lo que teníamos antes y lo que tenemos ahora.

13. REGLAMENTO

Éste es un parque natural, por lo tanto sus actividades son totalmente ecológicas y la intención es que toda persona que ingrese a este lugar reconozca la diferencia que hay entre turismo y eco-turismo, ya que para practicar eco-turismo hay que concientizarse del valor que tiene la naturaleza. Por esta razón y como en todo lugar hay que tener en cuenta las siguientes normas:

Se prohíbe el ingreso de:

- Mascotas,
- Bebidas alcohólicas,
- Radio grabadoras,
- Envases de vidrio,
- Armas,
- Cuchillos o navajas.

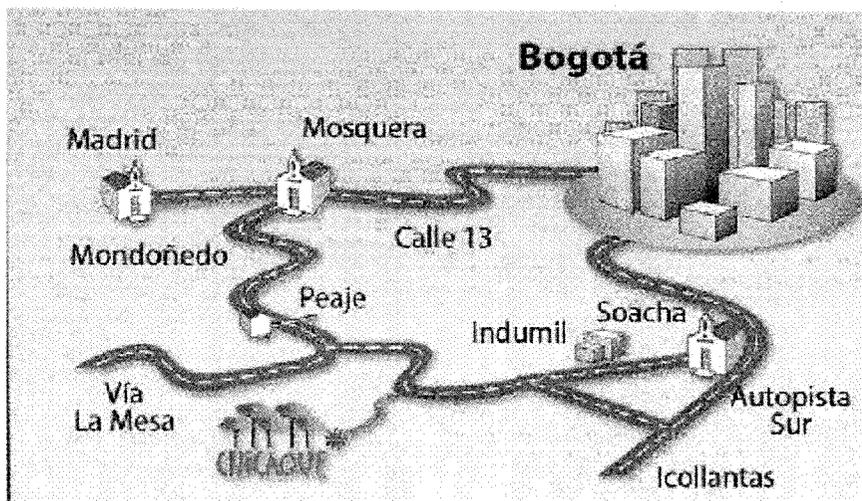
Recomendaciones:

- Sé prohíbe salir de los senderos demarcados
- Debe ropa cómoda para caminar en clima frío que no sea excesiva.
- Zapatos cómodos con suela de agarre y que protejan el tobillo.
- Impermeable liviano.

- Cachucha o sombrero
- Morral de espalda con el mínimo de peso posible.
- Linterna

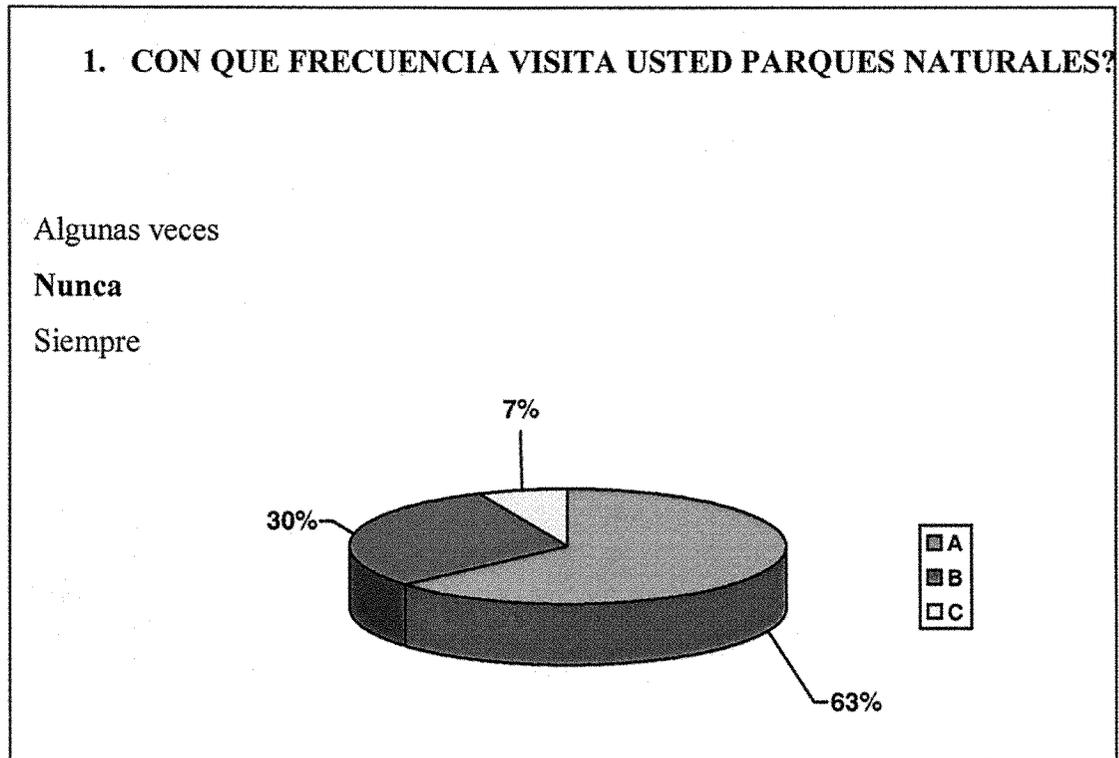
Si hay deficiencias cardíacas o respiratorias se recomienda realizar recorridos cortos. Por la dificultad que tienen los terrenos, las señoras en estado de Embarazo que deseen visitar el parque lo hacen bajo su responsabilidad.

14. RUTAS DE ACCESO



- Para llegar al Parque los turistas podrán hacerlo en bus desde Bogotá al parque principal de soacha y desde allí en colectivo hasta la entrada del parque.
- Si usted viaja en carro particular debe utilizar la vía que comunica con la mesa tomando la variante a la izquierda que está después del desierto de Sanbrinsky Point.
- Desde Bogotá se llega al parque por la carretera que conduce al municipio de la mesa, saliendo por la vía de soacha en el km 11.
- Por la vía Mosquera, pasando el peaje de Mondoñedo, en el km 21

ENCUESTA



De 30 personas. A. 19, B. 9, C. 2.

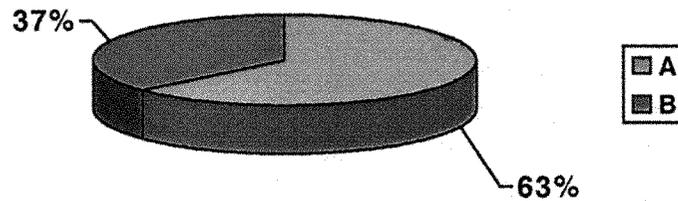
CONCLUSIÓN

Con esta pregunta queremos medir la frecuencia con la que los turistas visitan los Parques Naturales, para así concluir que tan importante es la naturaleza para ellos.

Podemos notar que de un 100%; el 63% visitan Parques Naturales, lo que nos dice que la Promoción de uno de estos nos daría buenos resultados para el avance del Ecoturismo en Colombia

PRACTICA CAMINATAS ECOLÓGICAS?

- A. Si
- B. No



De 30 personas. Si. 19, No. 11.

CONCLUSIÓN

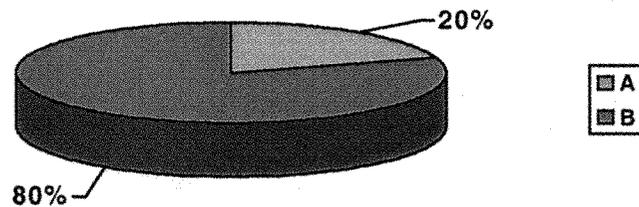
Haciendo un análisis de esta pregunta; cabe notar la importancia de las caminatas, para el reconocimiento de la ecología en los senderos naturales.

En esta encuesta de un 100%; el 63% practica estas caminatas, lo cual concluye que la mejor forma de conocer y valorar la naturaleza es caminando sobre ella.

2. CONOCE USTED EL PARQUE NATURAL CHICAQUE?

A. Si

B. No



De 30 personas. A. 6, B. 24.

CONCLUSIÓN

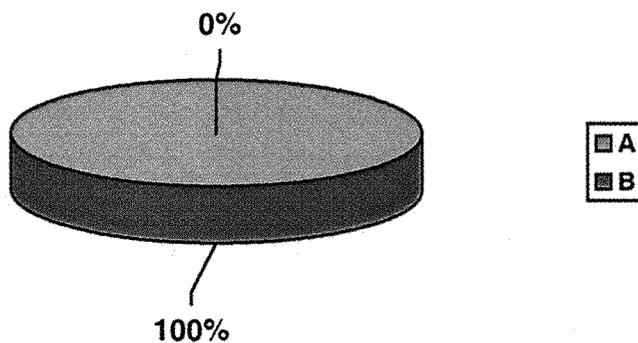
Haciendo un estudio sobre este Parque Natural, podemos notar que, no son muchos los turistas que conocen la existencia de este, lo que nos permitió trabajar en la promoción para darlo a conocer.

Como se puede observar en la gráfica; el 80% de los entrevistados, no conocen el Parque Natural Chicaque, lo que certifica el propósito de nosotras que es promocionar.

LE GUSTARIA VOLVER A VISITAR EL PARQUE CHICAQUE?

A. Si

B. No



De 6 Personas. A. 6

CONCLUSIÓN

Teniendo en cuenta que tan solo un 20% de las personas entrevistadas conocen este parque; y como se observa en la gráfica de ese 20% todos quieren visitar de nuevo este Parque Natural, lo que nos dice si es un verdadero atractivo Ecológico para los turistas.

16. PROPUESTA

15.1 PROPUESTA AL PARQUE

Haciendo un análisis en las encuestas y en las visitas en el parque sacamos como conclusión que es importante dar a conocer el parque turística mente ya que posee diversos atractivos que sirven para recrear la mente y conocer mas sobre la naturaleza, además es de fácil acceso para los turistas de poblaciones y ciudades que están a su alrededor.

Por tal motivo consideramos necesario que:

- Ampliar su publicidad y promoción creando la página en Internet, para darlo a conocer turística mente.
- Diseño y elaboración de material promocional impreso (folleto, pendones etc.).
- Implementar un campamento donde se pueda prestar el servicio de primeros auxilios con el apoyo de la cruz roja, pues si uno de los visitantes o personas que laboran en este parque sufren algún percance sean atendidos de inmediato.
- Teniendo en cuenta que la mayoría de turistas no cuentan con transporte propio, se recomienda al parque contratar un servicio de transporte exclusivo para este. donde el precio se asequible a todo el publico y así contar con mas turistas.
- Campañas publicitarias en universidades, colegios, cajas de compensación, y albergues juveniles etc.

PROPUESTAS PARA UNIVERSIDADES

Tomar este parque como una alternativa para los estudiantes de la facultad de: veterinaria, medio ambiente, zootecnia, biología y de turismo.

Para que de esta manera puedan realizar sus prácticas de campo y conocer más sobre ecoturismo colombiano.

Al versen afectadas estas salidas por problemas de orden publico se busca una solución como la del parque natural Chicaque, el cual cuenta con toda la seguridad.

Esta propuesta va dirigida a la universidad de Cundinamarca y aledañas a la ciudad que manejen estas facultades.

Para los estudiantes de biología, zootecnia y medio ambiente: es una gran fuente de investigación, por que es un parque poco conocido y a su vez es un apoyo para sus conocimientos ya que cuenta con toda la variedad de flora y fauna.

Para los estudiantes de turismo un plan más que ofrecer a aquellas personas que les agrade un turismo ecológico y a su vez realicen sus salidas pedagógicas.

PROPUESTA PARA LA CORPORACION UNIVERCITARIA UNITEC

El parque natural chicaque brinda una nueva alternativa para los estudiantes de la facultad de administración de aerolíneas y administración hotelera, puesto que de esta manera, se estaría reconociendo los beneficios que presta el parque, para las salidas pedagógicas y practicas de campo.

Uno de los beneficios de trabajar y explorar en el parque natural Chicaque, es disfrutar la tranquilidad y la interacción con la naturaleza, combinada, con grupos de trabajo para un mejor desempeño en las actividades propuestas y adquirir así, un mejor conocimiento y desarrollo en el campo de trabajo.

Igualmente los docentes, así como los estudiantes, podrían utilizar el parque como una herramienta de trabajo y recibir los beneficios de interactuar con la naturaleza, como una opción de estímulo y aprendizaje en las diferentes áreas que se presentan, como:

Geografía de Colombia: El trabajar en el parque natural Chicaque, incentiva en los estudiantes el sentido de pertenencia y compromiso, puesto que explotando los recursos naturales, genera aun mas la importancia de trabajar en los parques naturales de Colombia y fomenta el patriotismo de nuestro país.

Teoría del turismo: Viendo la importancia que representa el turismo en nuestro país, el estado reconoce en la ley 300, el turismo como fuente de trabajo y prestación de servicios y a su vez un beneficio para los turistas y a los diferentes entes relacionados con el ecoturismo, como lo son los parques naturales, y las diferentes actividades relacionadas con el turismo.

Servicios turísticos complementarios: Para prestar un mejor servicio a los turistas e incentivar aun mas el sentido del turismo, se ha tenido en cuenta el perfeccionamiento y la calidad en el alojamiento, prestando información eficaz referente ha bares, restaurantes u/o atractivos turísticos.

PROPUESTA PARA COLEGIOS

Siendo el turismo como notábamos anteriormente, un campo tan extenso y accesible a su vez ,que pensamos también, es importante incentivar en los colegios , el sentido de pertenencia que deberían tener los estudiantes al ver en el turismo como una manera de estímulo en el proceso de conocimiento, junto con exploración e interrelación existente entre la naturaleza y el individuo.

Tomando como referencia el parque natural chicaque ubicado en la localidad de Soacha, por la accesibilidad del parque, puesto que se encuentra dentro de la ciudad, pretendemos presentar a los colegios el parque como una opción en el proceso de formación de los estudiantes al buscar en ellos un mayor contacto con la naturaleza y asa vez lo que ellos puedan aprender de ella, en salidas ecológicas de los colegios.

El parque Chicaneer presta diferentes clases de servicios, para beneficio de la comunidad, por ejemplo:

- ❖ Convivencias
- ❖ Retiros espirituales
- ❖ Salidas lúdico pedagógicas
- ❖ Campamentos
- ❖ Vacaciones

*A. ANEXO. Folletos

17. CONCLUSIONES

El parque Natural Chicaque es una alternativa de turismo cerca a la ciudad donde tantos estudiantes ya sean de Colegios, o Educación Superior cuentan con la oportunidad de conocer la gran variedad de servicios que presta el parque natural aprendiendo de esta manera a valorar la biodiversidad que presenta nuestro país Colombia.

El gran atractivo del Parque natural; el Bosque de Niebla, cabe notar que es un aporte demasiado grande para desperdiciarlo, debido que en este hábitat se encuentran muchas especies en vía de extinción, que dependen de la conservación de este parque para su subsistencia.

GLOSARIO

MUISCAS. Grupo Indígena de origen Centroamericano que se difundieron el Colombia, uno de los grupos más desarrollados de Suramérica antes de llegar los Españoles.

TRUEQUE. Intercambio directo de bienes y servicios.

AGLOMERACIÓN. Reunión sin orden de cosas o personas.

DEGRADACIÓN. Disminución gradual de cualidades o características.

BIODIVERSIDAD. Gran Variedad de especies animales y vegetales.

DEVASTACIÓN. Destrucción total de un territorio.

ARTRÓPODO. Tipo de los animales invertebrados de cuerpo con simetría bilateral.

DÍPTERO. Orden de insectos que tienen un aparato bucal dispuesto para chupar y únicamente dos alas membranosas, como la mosca.

BIBLIOGRAFIA

INSTITUTO COLOMBIANO DE NORMAS TÉCNICAS. Normas Colombianas para la presentación de trabajos de investigación. Quinta Actualización. Bogotá D.C.: ICONTEC NTC 1486.

TAMAYO Y TAMAYO. El proyecto de investigación. Bogotá D.C. ICFES. Tercera Edición.

WWW.PÁRQUESNATURALES.COM. Página de Parques naturales.

WWW.GOOGLE.COM. Buscador en internet.